



**PLAN2035**  
PLAN ESTATAL DE DESARROLLO



**gto**  
orgullo y  
compromiso  
de todos

**Diagnóstico**

**Evaluación  
y Seguimiento**

**PLAN2035**  
PLAN ESTATAL DE DESARROLLO

**Modelo  
de Desarrollo**

**Desarrollo  
de la Estrategia**



# 40 talleres

Regionales, Sectoriales, Estatales

A high-angle photograph of a large, ornate hall with a tiled floor and classical architectural features like arches and columns. The hall is filled with people seated at numerous tables covered with blue, red, and green cloths. Some tables have water bottles and papers on them. A large whiteboard is visible on the left side of the hall. The overall atmosphere is that of a large-scale event or conference.

**5.000 Personas**

**Visión** Estratégica





**Guanajuato tiene  
como eje del desarrollo  
a la persona**



**Familias sanas  
y educadas**

que conviven en

**Ciudades  
Humanas y  
comunidades  
dignas**



Goza de una **economía**  
basada en el conocimiento  
en armonía con el  
**medio ambiente**

Forja su destino mediante  
**la gobernanza,**  
evalúa sus resultados y da seguimiento  
a sus **anhelos.**



# “ Desarrollo de las **Libertades** del ser Humano ”

**HUMANO Y SOCIAL**

**ADMINISTRACIÓN  
PÚBLICA Y ESTADO DE DERECHO**

**ECONOMÍA**

**MEDIO AMBIENTE Y TERRITORIO**



# **Dimensiones** Estratégicas



Familias sanas, educadas  
y cohesionadas;  
**portadoras de identidad  
y cultura**

HUMANA Y SOCIAL



Gestión y políticas públicas  
**de excelencia, confiables  
y cercanas al ciudadano**

ADMINISTRACIÓN PÚBLICA  
Y ESTADO DE DERECHO



Economía basada  
en el conocimiento,  
**conectada,**  
**competitiva**  
**e innovadora**

ECONÓMICA



Red de  
Ciudades humanas  
**regiones atractivas  
e innovadoras  
y respetuosas  
del medio ambiente**



MEDIO AMBIENTE Y TERRITORIO



**PLAN 2035**  
PLAN ESTATAL DE DESARROLLO



## Programa de Gobierno 2012 - 2018





**"Se tu mismo el cambio  
que quieres ver en el mundo."**

(Gandhi)



**PLAN 2035**  
PLAN ESTATAL DE DESARROLLO



**gto**  
orgullo y  
compromiso  
de todos



# PLAN2035

PLAN ESTATAL DE DESARROLLO





# PLAN2035

PLAN ESTATAL DE DESARROLLO





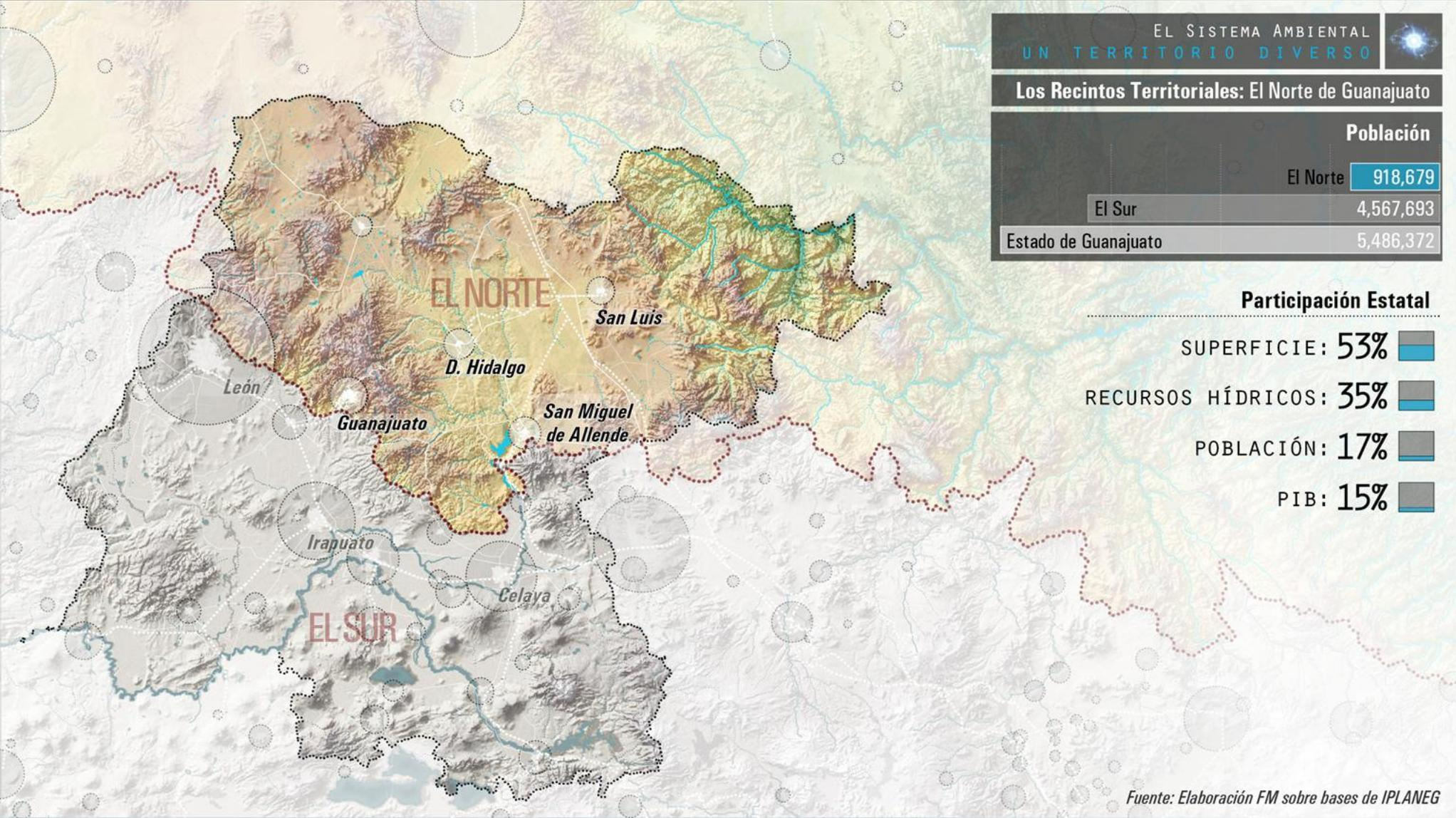
## Los Recintos Territoriales: El Norte de Guanajuato

### Población

El Norte	918,679
El Sur	4,567,693
Estado de Guanajuato	5,486,372

### Participación Estatal

SUPERFICIE:	53%	
RECURSOS HÍDRICOS:	35%	
POBLACIÓN:	17%	
PIB:	15%	





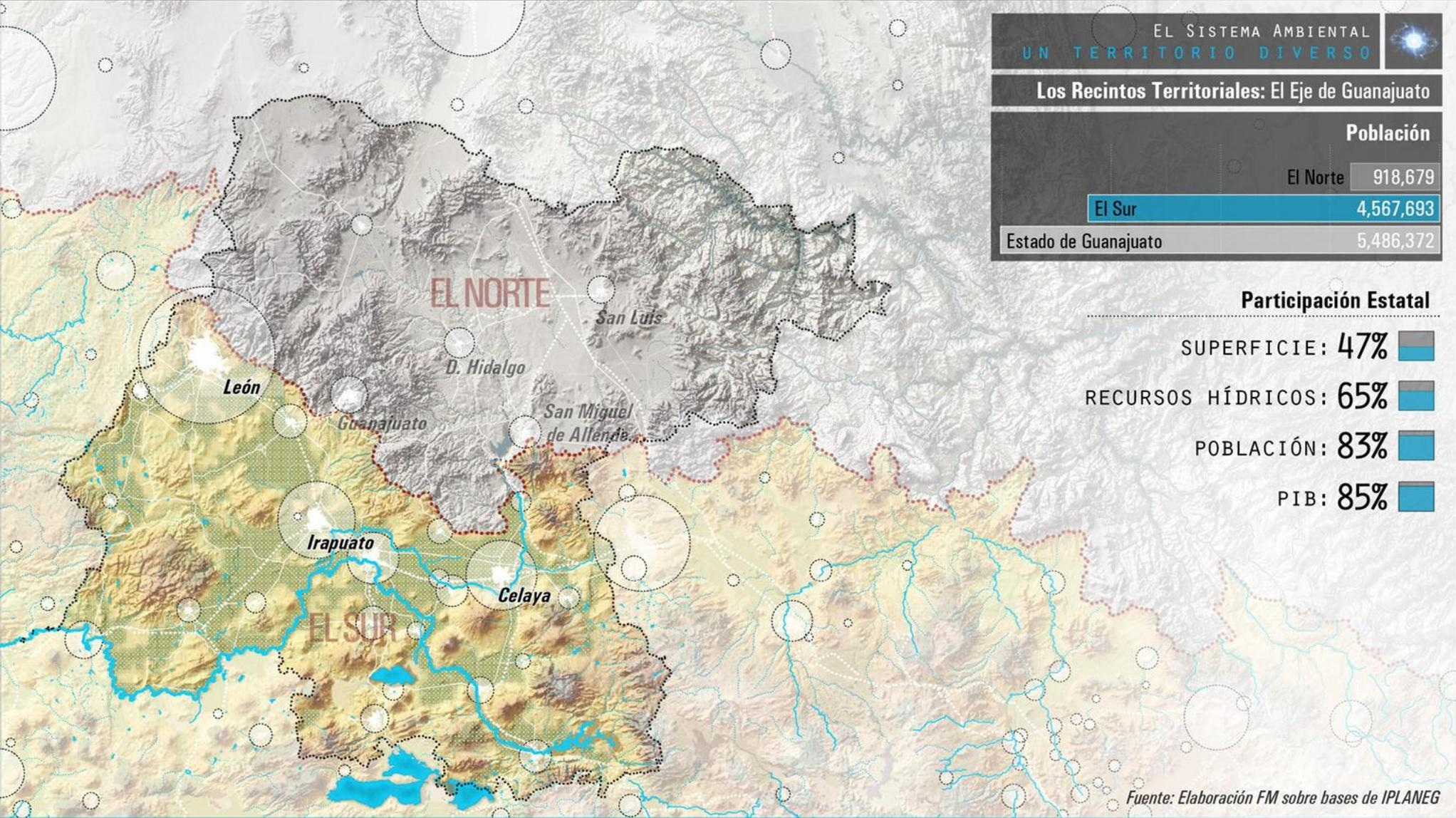
## Los Recintos Territoriales: El Eje de Guanajuato

### Población

El Norte	918,679
<b>El Sur</b>	<b>4,567,693</b>
Estado de Guanajuato	5,486,372

### Participación Estatal


SUPERFICIE:	47%	
RECURSOS HÍDRICOS:	65%	
POBLACIÓN:	83%	
PIB:	85%	





*Brian Bacon*

*“Donde pones la atención  
fluye la energía  
donde fluye la energía  
la vida crece.”*



*Don Beck*

*Si quieren ver lo que será  
Guanajuato en 25 años*

*Volteen a ver que están haciendo  
Los niños ahora*

**Educación**









**Andrés  
Oppenheimer**

***“La educación  
es demasiado importante  
para dejarla sólo  
en manos del Gobierno.”***

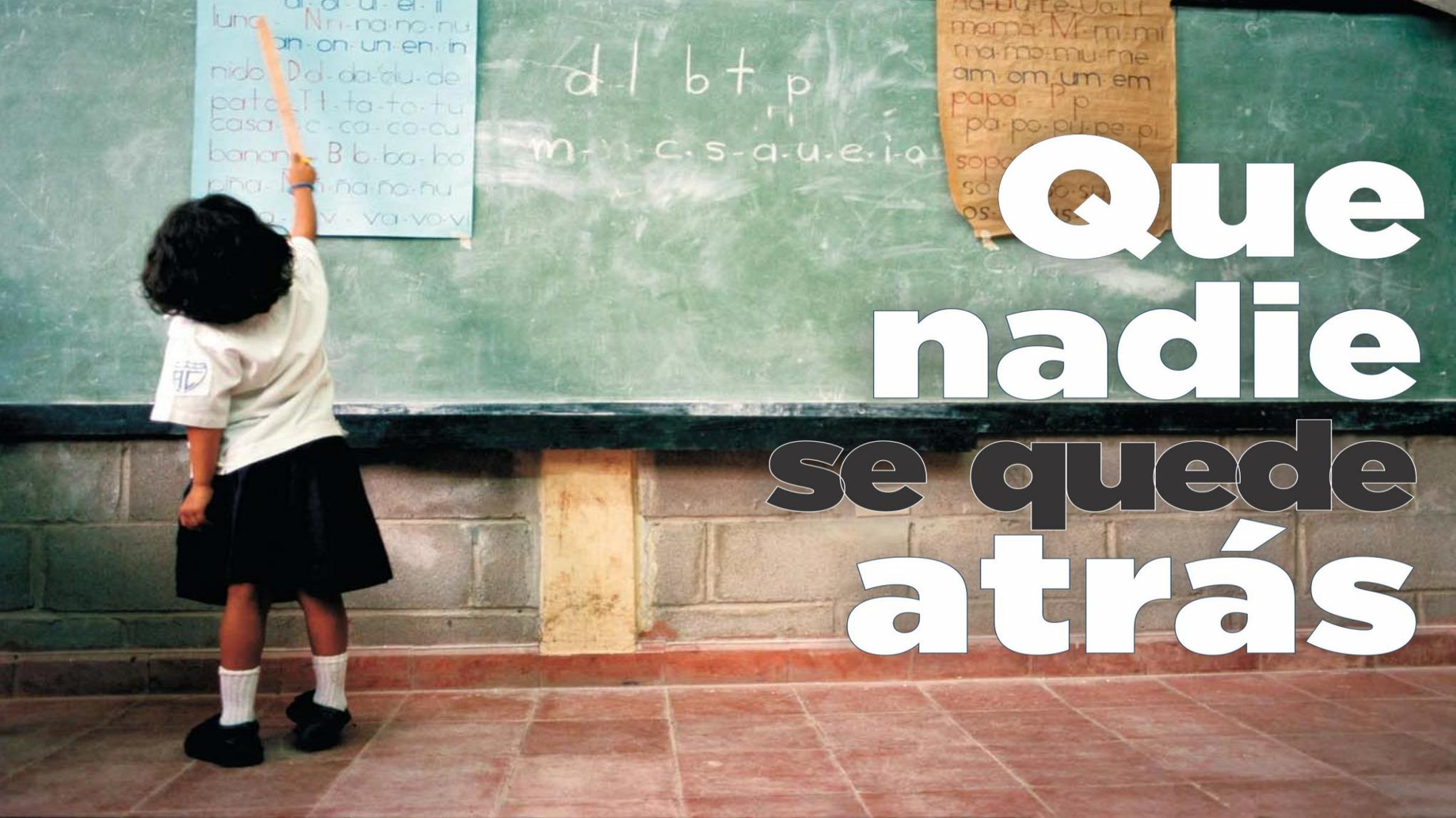
**CONSEJO DE PARTICIPACIÓN  
CIUDADANA**

**ADOPTA UNA ESCUELA**

**ESCUELAS DE EXCELENCIA**

**ESCUELAS DE TIEMPO COMPLETO**

**El Servicio Social  
Al Servicio de la Educación**



**Que  
nadie  
se quede  
atrás**

# **Ciudades Humanas**



# Ciudades Extendidas

- Mayor
  - distancia
  - Costo de Infraestructura
  - costo vivienda
- Menor Articulación
  - Familia
  - Trabajo
  - Escuela
  - Ocio
  - Sociedad
- Menor Sustentabilidad

# DENSIFICACIÓN



# CONSTRUCCIÓN VERTICAL

- Menor
  - distancia
  - Costo de Infraestructura
  - costo vivienda
- Mayor Articulación
  - Vivienda
  - Familia
  - Trabajo
  - Escuela
  - Ocio
  - Sociedad
- Mayor sustentabilidad


# **ACOTAR LAS CIUDADES LEGAL FINANCIERO**

- **Valor real del Predial**
- **Construcción dentro de la Ciudad**
- **Construcción Vertical**
- **Incentivos Económicos**

*Jaime  
Lerner*



# La Tortuga



# **MOVILIDAD PEATONAL**

# BANQUETAS





# **MOVILIDAD EN BICIS**



# TRANSPORTE PÚBLICO



**AUTOMÓVIL**




# ESPACIOS PÚBLICOS





CREAR  
PROMOVER EL  
MANTENIMIENTO DE ESTOS  
ESPACIOS PÚBLICOS  
LAS AUTORIDADES  
PÚBLICAS

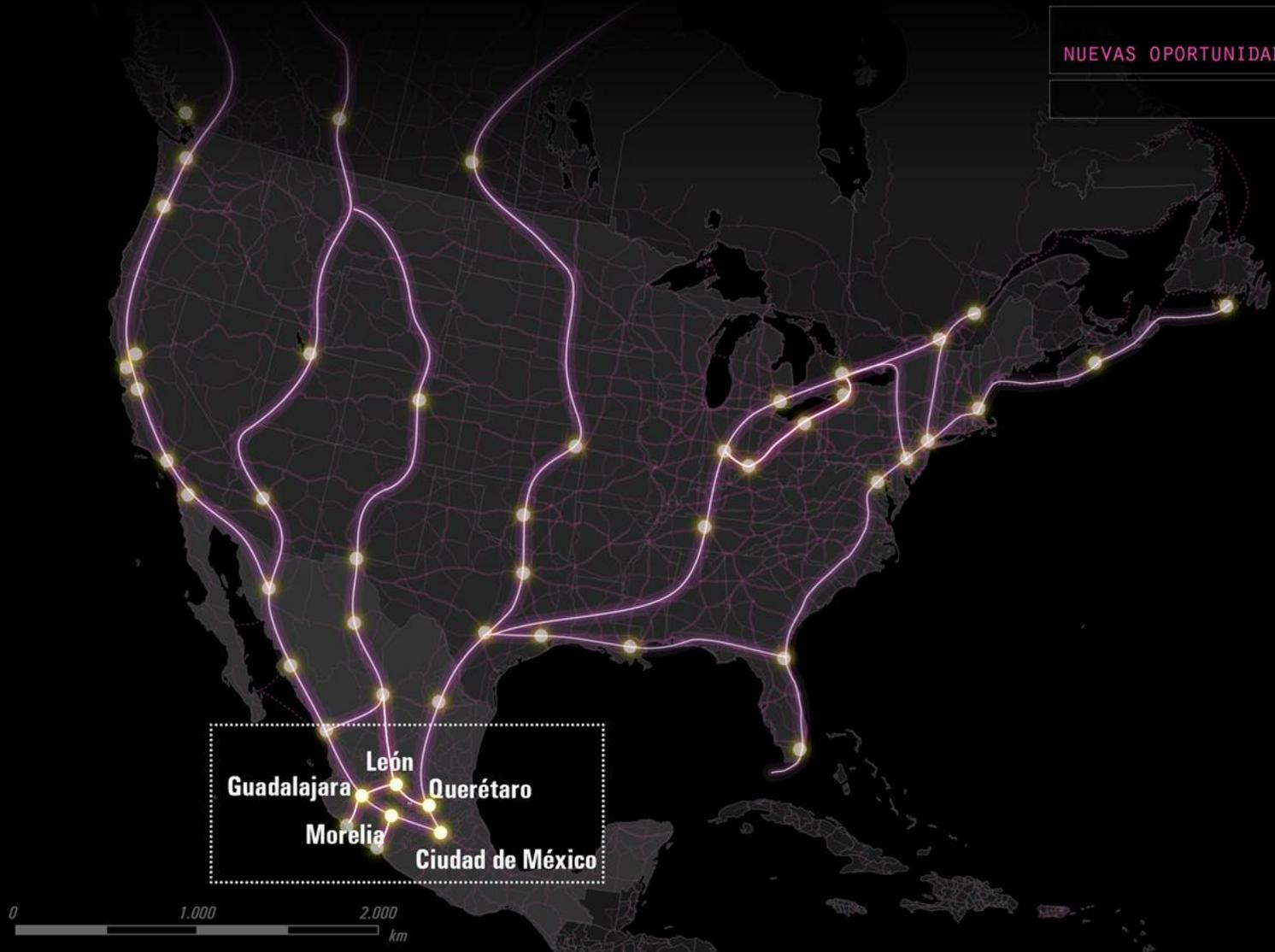
# La Tortuga



**Competitividad**



**El Gran Conector**



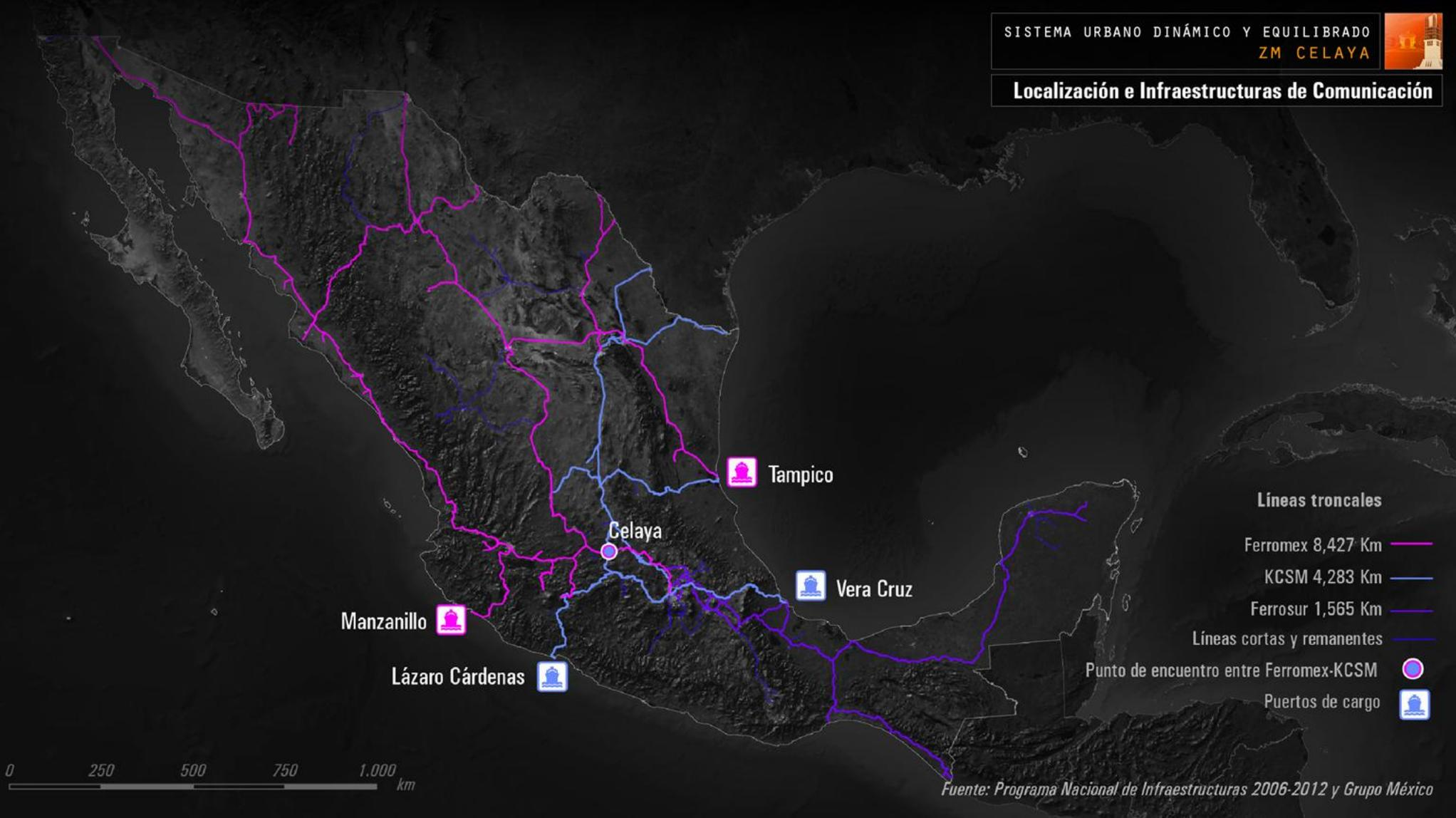
Guadalajara  
León  
Querétaro  
Morelia  
Ciudad de México

0 1,000 2,000 km

*Fuente: North American Forum on Integration y Programa Nacional de Infraestructura 2006-2012*



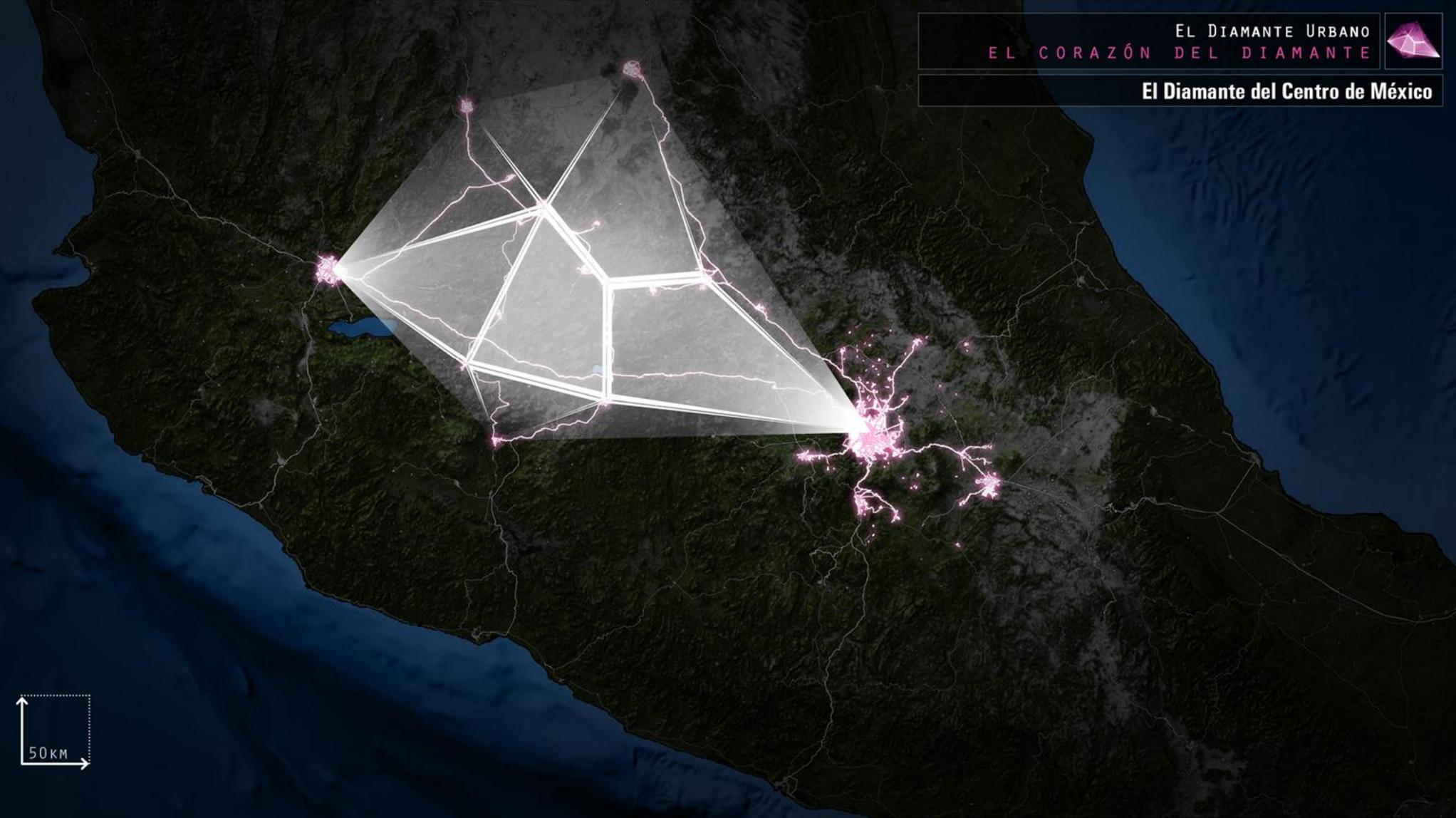
### Localización e Infraestructuras de Comunicación



EL DIAMANTE URBANO  
EL CORAZÓN DEL DIAMANTE



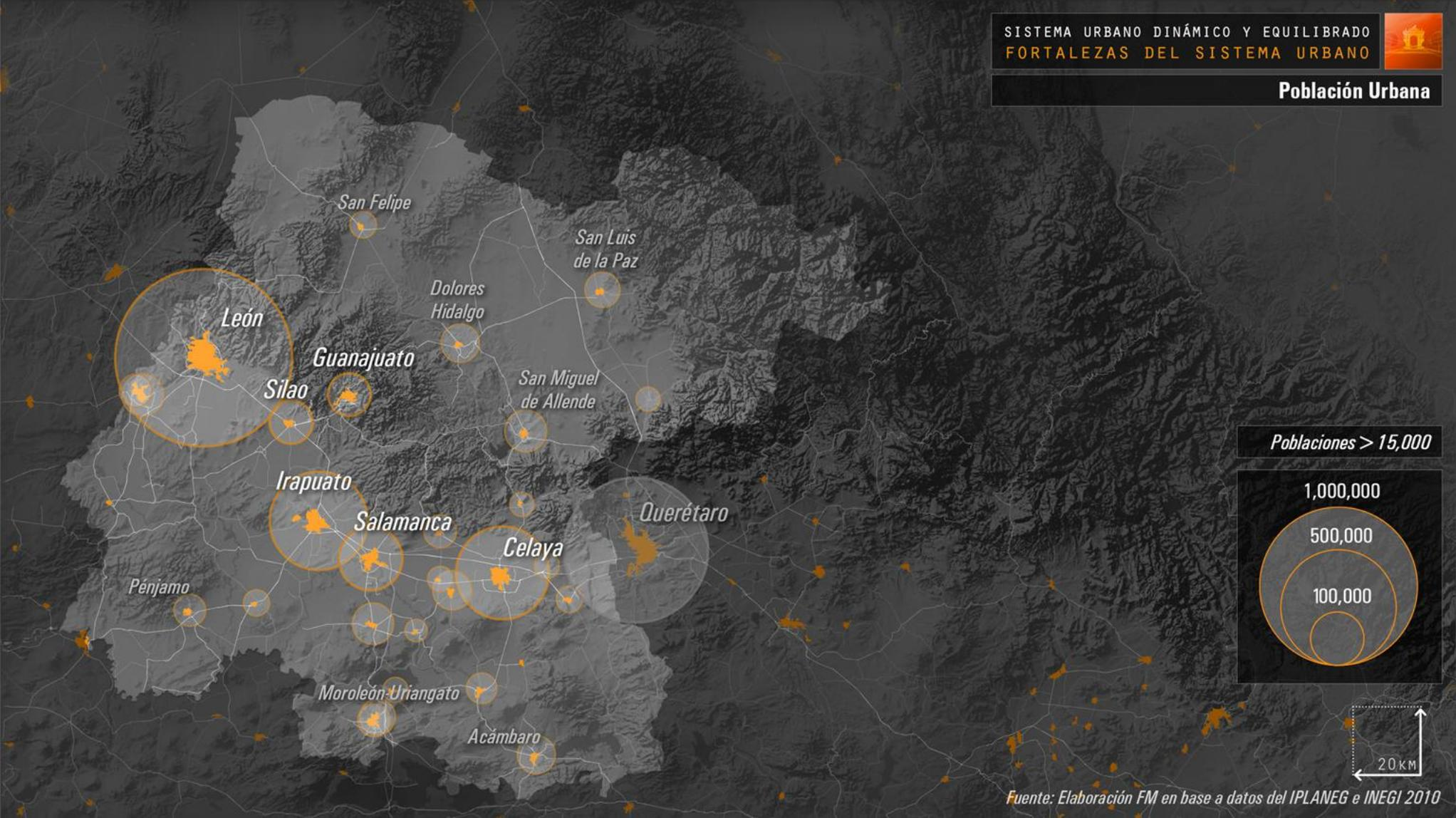
El Diamante del Centro de México



50 km



**Población Urbana**







# GUANAJUATO

## Puerta de entrada a México





**TURISMO**

**Turismo de Salud**

**Eco-Turismo**



# El Agua a Cuentagotas



**Educado**

**+ Calidad de Vida**

**Buen Gobierno**  
**Sustentable**

**Seguro**  
**Competitivo**







**PLAN 2035**  
PLAN ESTATAL DE DESARROLLO



**gto**  
orgullo y  
compromiso  
de todos